


6. februar 2010



Dette er nærbutikken som vi handler på.



Utsikten fra butikken og utover Middelhavet.

7. februar 2010



Her tar vi en øl sammen med de fleste norske som bor i området.



Kjell jobber med reisebrevet.

8. og 9. februar 2010 – Ingen bilder.
10. februar 2010



Her skal vi sykle en liten tur.



Anne Berit står og ser på utsikten.

11. - 19. februar 2010 – Ingen bilder
20. februar 2010




Kjørte opp til den høyeste toppen nær der vi bor.



Her har vi zoomet inn på fyret i bakgrunnen.



Her ser vi ned mot det sydlige Cumbre del Sol.



Her ser vi enda videre syddover mot Calpe



Dette er den nærmeste byen, Benitachell.

21. februar 2010 – Ingen bilder

22. februar 2010



Denne dagen var strømmen borte. Her kommer elektrikerne sent på ettermiddagen og ordner det.

23. februar 2010



I dag gikk vi tur i friområdet igjen. Her ser vi tilbake i retning av der vi bor.



På toppen



Katten passer på at de gjør jobben skikkelig.



Her er vi ved et vei (sti)skille.



Her ser vi fyret igjen. Granadella ligger inne i bukten til venstre. Målet for dagen ligger bak toppen til høyre.



Her er vi kommet så langt ned at vi ser det som er målet for dagen, Kastell Granadella.



Underveis er vi «nødt» til å ta bilder av blomstringen.



Steiner med lav på



Det blomstrer til og med i lavasteinene.



Her ser vi ned til Granadella.




Her er vi nede ved ruinene av fortet.




Kjell sjekker ruinene



Fortet ble bygget i 1739 som vern mot nordafrikanske pirater. Det var alltid minst 3 mann på vakt her. Fortet ble ødelagt av engelskmennene under Napoleonskrigene.



Slik skal det en gang ha sett ut



Luftfoto



Det er mye lenger å gå oppover enn nedover. Det virker i alle fall slik.



Det er mye brattere enn det ser ut til på bildet og veldig kronglete å gå.

24. februar 2010 – Ingen bilder

25. februar 2010



Det er veldig mange blomstrende mandeltrær i distriktet.



I dag gikk vi en rundtur i en annen del av friområdet.



Det er mange dalsøkk



Det er murt benker på mange utsiktspunkter

26. februar 2010




Det er lagt betongdekke i de bratteste bakkene.



Enda en tur i samme området som dagen før. Ny løype.



Her ser vi igjen mot Granadella.



Det er en del vegetasjon her.



I dag går vi på smale stier.

27. februar 2010



Var i Den Norske Bokhandelen i Alfaz del Pi og kjøpte kryssordblader.

28. februar 2010



I dag fikk vi besøk av nabokatten som absolutt ville inn.



Etterpå gikk vi en tur i den nordlige delen av friområdet.




Her er ganske god utsikt nordover mot Javea.



Om kvelden tok vi noen månebilder



2. mars 2010



I dag går vi også i det nordlige området.



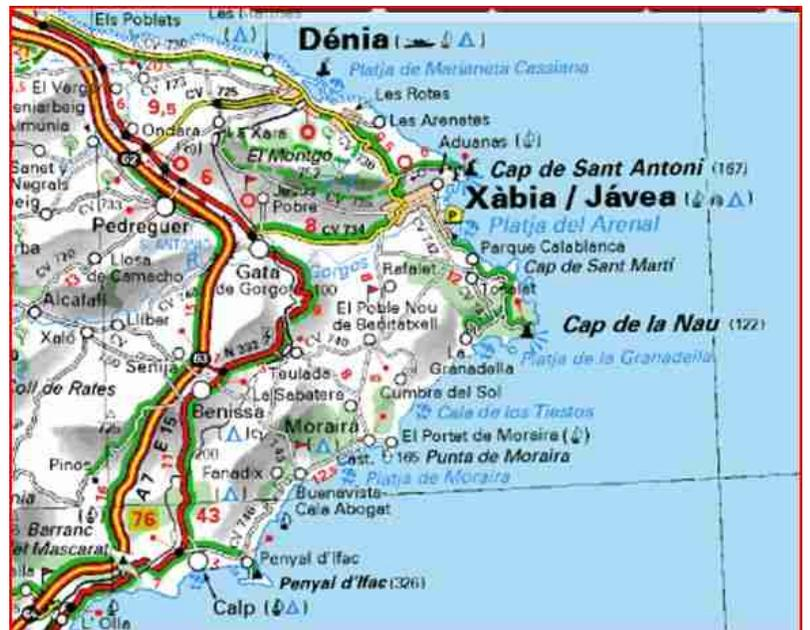
Flere blomsterbilder



Her skal vi «hjem» igjen.



Her er det vi bor



Cumbre del Sol vises på kartet til høyre

4. mars 2010



I dag reiste vi til Calpe for å gå opp på denne klippen



Her er et kart over ruten opp til toppen.



Her er vi ved inngangen



Utsikt over Calpe og småbåthavnen




Utsikt over småbåthavnen med Albir i bakgrunnen



Det var mange måker her.



Det var fine stier i starten



Her ser vi opp mot toppen



Det var mye vegetasjon oppover lia




Her ser vi ned mot østre del av Calpe



Vi beveger oss stadig høyere oppover. Utsikt vestover.



Utsikt østover.




Nå er er vi snart oppe ved klippeveggen



For å komme videre må vi gå gjennom en tunnel.



På vei opp.



Klar!



Gå!



Det er greit å ha tau å holde seg i på begge sider.

Peñon de Ifach eller Penyal d'Ifac er Spanias minste nasjonalpark. Den har et areal på bare 35 Ha og er 332 m høy. Den ble nasjonalpark i 1987 på grunn av den store variasjonen i vegetasjonen. Det er over 300 plantesorter som vokser her. Dessuten er den tilholdssted for en mengde fuglearter.

Tunnelen ble laget i 1918 for at det skulle bli lettere å ta seg opp til toppen.



Her er vi kommet gjennom tunnelen. Det er langt ned. Anne Berit hadde glatte sko og ventet her til Kjell kom ned igjen.



Rene fuglefjellet.



Utsikt mot østre strand i Calpe.



Utsikt mot toppen. Det måtte litt klatring til.




Nesten oppe




Vi bor på andre siden av denne toppen

Her er toppen.



God utsikt ned mot Calpe.



Utsikt vestover mot Albir.



På vei nedover igjen.



Spesielle klippeformasjoner.



Ut av tunnelen igjen.



Puhh! Det var en slitsom tur.